

Становление и укрепление Казахского ханства. ■

Введение

- Объявите цель доклада
- На основе использования мультимедийных технологий на уроках истории изучить и закрепить знания по теме «Становление и укрепление Казахского ханства».
- Задачи:
 - 1. Образовательная:
Мобилизовать внимание и познавательную активность учащихся в изучении нового материала, учить правильно и гибко оперировать информацией.
 - 2 Развивающая:
Продолжить работу учащихся в группах и индивидуально для реализации интеллектуального и творческого потенциала.
 - 3. Воспитательная:
Создать условия для воспитания навыков индивидуальной и коллективной работы.
- Сверхзадача:
Способствовать формированию научного мировоззрения и исторического мышления, развитию мыслительных навыков, а также оперативности мышления.

- Тип урока:
- Комбинированный урок с использованием компьютерных технологий.
- Методы:
- Словесный.
- Наглядный
- Проблемно-поисковый.
- Наглядные пособия:
- 1. Опорные схемы
- А) Причины образования Казахского ханства.
- Б) Причины откочёвки Жанибека и Керейя.
- В) Казахское ханство во второй половине XV в.
- Г) Внешняя политика в последней трети XV в.
- Д) Итоги внешней политики.
- 2. Карта Казахское ханство в XV-XV11 в.

- Этапы урока:
- 1. Организационный момент.
- 2. Актуализация знаний по изучаемому материалу.
- 3. Изучение нового материала.
- 4. Закрепление и обобщение материала. Выполнение тестовых заданий.
- 5. Подведение итогов.
- Оформление урока :

На доске эпиграф: « Каждый гражданин углубляясь в историю , должен стать достойным продолжателем дел своих предков...».

Н.А. Назарбаев.

- Ход урока:
- 1. Вступительное слово (сообщение цели урока)
- 2. Учитель разъясняет актуальность знаний по изучаемому материалу.
- 3. План изучения нового материала.

ПЛАН.

- 1. Условия создания Казахского ханства.(таб. А,Б). Историческая справка о создании(Мухаммед Дулати)
- 2. Отделение казахского населения от Узбекского улуса.(Карта, Кадыргали Касымулы).
- 3.Образование Казахского ханства (Таб В, карта).
- 4. Укрепление Казахского ханства (Таб Г, Д).



После окончания эпохи монгольских завоеваний на всем пространстве Центральной Азии усилилось этническое смешение.

Задача : Преодолеть политическую, экономическую и территориальную разобщенность этнически близких групп, объединив в единое государство казахские племена и роды.

Причины образования Казахского ханства.

Восстановление и дальнейшее развитие хозяйства в Узбекском ханстве, Ногайской орде и Могулистане. Укрепление экономических связей.


Общность материальной и духовной культуры племен, проживающих на территории Казахстана

Схожесть государственной системы :
-деление на улусы;
-ханская власть:
-комплектование вооруженных сил:
-налоговая система


УКРЕПЛЕНИЕ ЭТНИЧЕСКОГО САМОСОЗНАНИЯ

СТРЕМЛЕНИЕ К СОБСТВЕННОЙ СОЦИАЛЬНО-ТЕРРИТОРИАЛЬНОЙ ГОСУДАРСТВЕННОСТИ

Историческую миссию, связанную с дальнейшей судьбой казахского народа, взяли на себя потомки Урус хана- султаны Жанибек и Керей. Они преодолели раздробленность и политическую разобщенность частей казахского народа в разных государственных объединениях.



Керей-хан




Султан Жаныбек

■ Причины откочёвки Керея и Жаныбека.



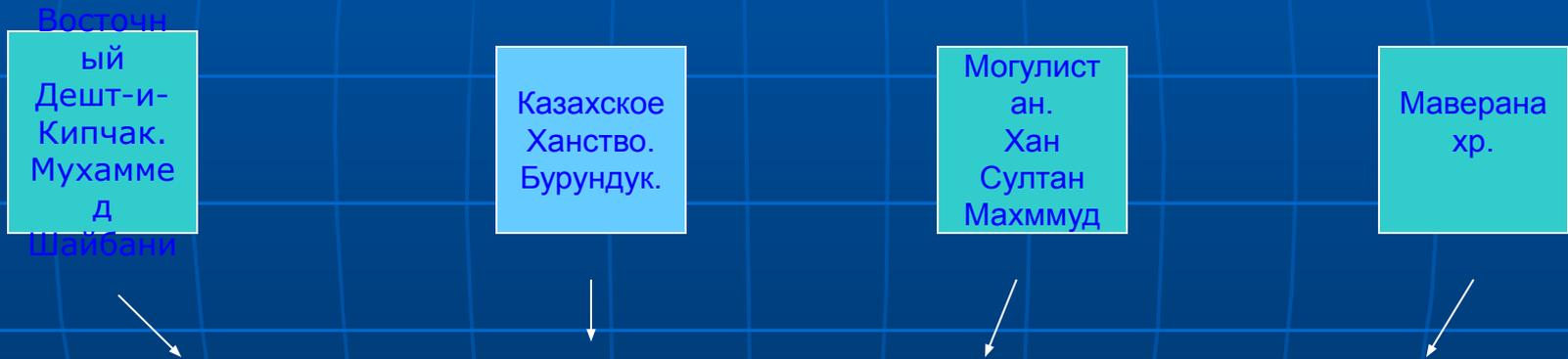
Выдающийся ученый-историк
литератор, талантливый
военачальник, крупный
государственный деятель.
Родился в 1499 году,
умер в 1551 году
Написал труд «Тарих-и- Рашиди»,
«Досаханнама».



Мухаммед Дулати писал «Аллах создал мир и , чтобы в
этом мире царил дисциплина, решил : будет
правильным, если будут царствовать в нем достойны
личности.

Только тогда человечество будет жить в доброте и
Согласии. Это воля Бога!»

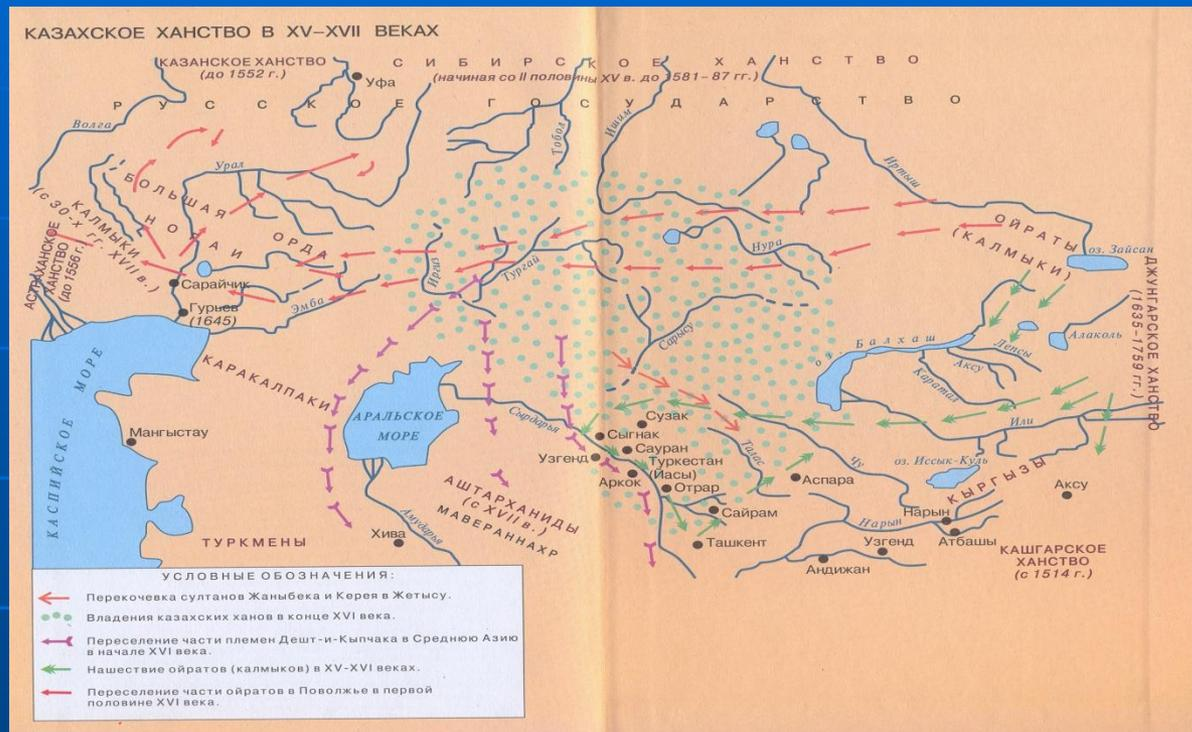
■ Внешняя политика в последней трети XV века.



Борьба за господство в степных районах Восточного Дешт-и-Кипчака;
Борьба за господство в присырдарьинских городах.

КАЗАХСКОЕ ХАНСТВО ВО ВТОРОЙ ПОЛОВИНЕ ХУ ВЕКА.

- Правление Керейя и Жаныбека и правление Бурундук хана (1480-1511г) привели к
 - 1. Укреплению Казахского ханства.
 - 2. К расширению его границ с целью включения в его состав территорий , населенных казахами.
 - 3. Обороне ханства от территориальных притязаний соседних государств.



- При Касыме хане границы ханства выходили на правобережье Сырдарьи, включая часть городов Туркестана, на юго-востоке охватывали предгорья и долины значительной части Семиречья, на северо-востоке проходили в районе гор Улытау и озера Балхаш, доходя до отрогов Каркаралы, на северо-западе достигали бассейна реки Яик.